








ZÁKLADNÍ ČLENĚNÍ ÚZEMÍ

-  hranice řešeného území
-  hranice katastrálních území
-  hranice zastavěného území - aktualizace k 30.11.2018
-  zastavěné území
-  měněné zastavitelné plochy **Z1, Z16**
zastavitelné plochy Z1, Z8, Z9, Z10, Z11, Z12 se redukují o již využitě části, plocha Z16 je přemístěna jižně od obce
-  plochy změn v krajině
-  hranice a označení ploch dílčích změn **Zm1/1-6/1**

Seznam dílčích změn je na výkresech odůvodnění.

Z Á Z N A M O Ú Č I N N O S T I	
změnu č. 1 vydal správní orgán: Zastupitelstvo obce BORAČ	
Datum nabytí účinnosti:	
pořizovatel: Městský úřad TIŠNOV Odbor územního plánování	úřední razítko:
oprávněná úřední osoba: Ing. Alena Doležalová vedoucí odboru	
podpis:	

Změna č. 1 Územního plánu BORAČ
1 VÝKRES ZÁKLADNÍHO ČLENĚNÍ ÚZEMÍ
 měřítko 1 : 5 000